

# Orman Kadastrosu Uygulaması Sunumu



Hazırlayan: Arş. Gör. Taha Yasin HATAY

# Kadastro Nedir?

Bir bölgedeki özel arsaların kayıdır. Bu arsalar sistematik şekilde numaralandırılır, her birinin çevresi ve parsel tanımlayıcısı büyük ölçekli haritalarda gösterilir, hem haritada hem de kayıt defterinde bu arsanın niteliği, büyüklüğü, değeri ve onunla ilgili hukukî haklar belirtilir.

- Tapu Haritası ..
- Kadastro Paftası ..
- Sıfat hali.. «kadastral»

Nömen (Nömen) et Rodogdaget Amt, Nömen (Nömen) Fogderi, Ringboer (Ringboer) 13										Nömen (Nömen) et Rodogdaget Amt, Nömen (Nömen) Fogderi Ringboer (Ringboer)									
Det ned Kartell-Nummro					Gibbet Tobnummro					Det ned Kartell-Nummro					Gibbet Tobnummro				
No	Rasn	Tobnummro	Rasn	Opibbet	Gente Gtob.	Hst Gtob.		Sum		No	Rasn	Tobnummro	Rasn	Opibbet	Gente Gtob.	Hst Gtob.		Sum	
						Ar	Al	Ar	Al							Ar	Al	Ar	Al
11	Hjere Mænet.	200	Hjere Mænet	Hjere Mænet Gtob	Zeandport	2	0	16	506	4	1								
86	331 Høge	201	Høge	Høge Gtob		4	1	15	3	0	8								
87	330 Høgen	202	Høgen	Høgen Gtob		3	0	9	3	0	9								
88	330 Høgen	203	Høgen	Høgen Gtob		3	0	9	3	0	9								
89	335 Høgen	204	Høgen	Høgen Gtob		3	0	9	3	0	9								
90	336 Høgen	205	Høgen	Høgen Gtob		3	0	9	3	0	9								
91	337 Høgen	206	Høgen	Høgen Gtob		3	0	9	3	0	9								
92	338 Høgen	207	Høgen	Høgen Gtob		3	0	9	3	0	9								
93	339 Høgen	208	Høgen	Høgen Gtob		3	0	9	3	0	9								
94	340 Høgen	209	Høgen	Høgen Gtob		3	0	9	3	0	9								
95	341 Høgen	210	Høgen	Høgen Gtob		3	0	9	3	0	9								
96	342 Høgen	211	Høgen	Høgen Gtob		3	0	9	3	0	9								
97	343 Høgen	212	Høgen	Høgen Gtob		3	0	9	3	0	9								
98	344 Høgen	213	Høgen	Høgen Gtob		3	0	9	3	0	9								
99	345 Høgen	214	Høgen	Høgen Gtob		3	0	9	3	0	9								
100	346 Høgen	215	Høgen	Høgen Gtob		3	0	9	3	0	9								
101	347 Høgen	216	Høgen	Høgen Gtob		3	0	9	3	0	9								
102	348 Høgen	217	Høgen	Høgen Gtob		3	0	9	3	0	9								
103	349 Høgen	218	Høgen	Høgen Gtob		3	0	9	3	0	9								
104	350 Høgen	219	Høgen	Høgen Gtob		3	0	9	3	0	9								
105	351 Høgen	220	Høgen	Høgen Gtob		3	0	9	3	0	9								
106	352 Høgen	221	Høgen	Høgen Gtob		3	0	9	3	0	9								
107	353 Høgen	222	Høgen	Høgen Gtob		3	0	9	3	0	9								
108	354 Høgen	223	Høgen	Høgen Gtob		3	0	9	3	0	9								
109	355 Høgen	224	Høgen	Høgen Gtob		3	0	9	3	0	9								
110	356 Høgen	225	Høgen	Høgen Gtob		3	0	9	3	0	9								
111	357 Høgen	226	Høgen	Høgen Gtob		3	0	9	3	0	9								
112	358 Høgen	227	Høgen	Høgen Gtob		3	0	9	3	0	9								
113	359 Høgen	228	Høgen	Høgen Gtob		3	0	9	3	0	9								
114	360 Høgen	229	Høgen	Høgen Gtob		3	0	9	3	0	9								
115	361 Høgen	230	Høgen	Høgen Gtob		3	0	9	3	0	9								
116	362 Høgen	231	Høgen	Høgen Gtob		3	0	9	3	0	9								
117	363 Høgen	232	Høgen	Høgen Gtob		3	0	9	3	0	9								
118	364 Høgen	233	Høgen	Høgen Gtob		3	0	9	3	0	9								
119	365 Høgen	234	Høgen	Høgen Gtob		3	0	9	3	0	9								
120	366 Høgen	235	Høgen	Høgen Gtob		3	0	9	3	0	9								
121	367 Høgen	236	Høgen	Høgen Gtob		3	0	9	3	0	9								
122	368 Høgen	237	Høgen	Høgen Gtob		3	0	9	3	0	9								
123	369 Høgen	238	Høgen	Høgen Gtob		3	0	9	3	0	9								
124	370 Høgen	239	Høgen	Høgen Gtob		3	0	9	3	0	9								
125	371 Høgen	240	Høgen	Høgen Gtob		3	0	9	3	0	9								
126	372 Høgen	241	Høgen	Høgen Gtob		3	0	9	3	0	9								
127	373 Høgen	242	Høgen	Høgen Gtob		3	0	9	3	0	9								
128	374 Høgen	243	Høgen	Høgen Gtob		3	0	9	3	0	9								
129	375 Høgen	244	Høgen	Høgen Gtob		3	0	9	3	0	9								
130	376 Høgen	245	Høgen	Høgen Gtob		3	0	9	3	0	9								
131	377 Høgen	246	Høgen	Høgen Gtob		3	0	9	3	0	9								
132	378 Høgen	247	Høgen	Høgen Gtob		3	0	9	3	0	9								
133	379 Høgen	248	Høgen	Høgen Gtob		3	0	9	3	0	9								
134	380 Høgen	249	Høgen	Høgen Gtob		3	0	9	3	0	9								
135	381 Høgen	250	Høgen	Høgen Gtob		3	0	9	3	0	9								
136	382 Høgen	251	Høgen	Høgen Gtob		3	0	9	3	0	9								
137	383 Høgen	252	Høgen	Høgen Gtob		3	0	9	3	0	9								
138	384 Høgen	253	Høgen	Høgen Gtob		3	0	9	3	0	9								
139	385 Høgen	254	Høgen	Høgen Gtob		3	0	9	3	0	9								
140	386 Høgen	255	Høgen	Høgen Gtob		3	0	9	3	0	9								
141	387 Høgen	256	Høgen	Høgen Gtob		3	0	9	3	0	9								
142	388 Høgen	257	Høgen	Høgen Gtob		3	0	9	3	0	9								
143	389 Høgen	258	Høgen	Høgen Gtob		3	0	9	3	0	9								
144	390 Høgen	259	Høgen	Høgen Gtob		3	0	9	3	0	9								
145	391 Høgen	260	Høgen	Høgen Gtob		3	0	9	3	0	9								
146	392 Høgen	261	Høgen	Høgen Gtob		3	0	9	3	0	9								
147	393 Høgen	262	Høgen	Høgen Gtob		3	0	9	3	0	9								
148	394 Høgen	263	Høgen	Høgen Gtob		3	0	9	3	0	9								
149	395 Høgen	264	Høgen	Høgen Gtob		3	0	9	3	0	9								
150	396 Høgen	265	Høgen	Høgen Gtob		3	0	9	3	0	9								
151	397 Høgen	266	Høgen	Høgen Gtob		3	0	9	3	0	9								
152	398 Høgen	267	Høgen	Høgen Gtob		3	0	9	3	0	9								
153	399 Høgen	268	Høgen	Høgen Gtob		3	0	9	3	0	9								
154	400 Høgen	269	Høgen	Høgen Gtob		3	0	9	3	0	9								
155	401 Høgen	270	Høgen	Høgen Gtob		3	0	9	3	0	9								
156	402 Høgen	271	Høgen	Høgen Gtob		3	0	9	3	0	9								
157	403 Høgen	272	Høgen	Høgen Gtob		3	0	9	3	0	9								
158	404 Høgen	273	Høgen	Høgen Gtob		3	0	9	3	0	9								
159	405 Høgen	274	Høgen	Høgen Gtob		3	0	9	3	0	9								
160	406 Høgen	275	Høgen	Høgen Gtob		3	0	9	3	0	9								
161	407 Høgen	276	Høgen	Høgen Gtob		3	0	9	3	0	9								
162	408 Høgen	277	Høgen	Høgen Gtob		3	0	9	3	0	9								
163	409 Høgen	278	Høgen	Høgen Gtob		3	0	9	3	0	9								
164	410 Høgen	279	Høgen	Høgen Gtob		3	0	9	3	0	9								
165	411 Høgen	280	Høgen	Høgen Gtob		3	0	9	3	0	9								
166	412 Høgen	281	Høgen	Høgen Gtob															

## **Etimoloji?**

Cadastre.. Catastro.. Katastikhon (defter, kayıt)..

## **Amaç?**

- 1) Ödenecek emlak vergisi miktarını belirlemek için bir toprağın değerini kaydetmek,
- 2) Mülkiyet haklarının korunması için toprağın boyutlarını ve sınırlarını belirlemek,
- 3) İmar planlaması ve kırsal kalkınma için bir temel oluşturmak.

(\* Farklı ülkelerde bu amaçların hangisinin önde geldiğine bağlı olarak kadastronun farklı anlamları, farklı kurumlaşmaları olabilir. Örneğin eski Doğu Bloğu ülkelerinde özel mülkiyet olmamasına rağmen kadastro daireleri vardı, bunların amacı beş yıllık kalkınma planlarına destek olmaktı; bu ülkelerin kadastro kayıtlarında toprak kalitesi, su kaynakları ve yollara yakınlık, iklim şartları gibi bilgiler bulunurdu. Batı Avrupa'da kadastronun amacı toprak vergisinin toplanmasını sağlamakken, Büyük Britanya'da esas amaç mülkiyet haklarının korunmasıdır.

## **Bilgi?**

- 1) Malî kadastro: toprağın değeri,
- 2) Hukuki kadastro: toprak üzerindeki haklar.
- 3) Geometrik kadastro: toprağın ölçümleri, parçaları, gösterimi ve konumu hakkında bilgiler.


## **Tarih?**

M.Ö. 2300 Girsu (Mezopotamya) kil tablette.. Etrusca disciplina.. Capitastrum.. Derebeylikler.. I. William ilk sistematik.. Napolyon 100 milyon toprak Savoya dükalığı..





- Osmanlılar döneminde, “yazım/vergi kadastrosu” olarak ifade edilen yazımların, ilk defa Padişah Orhan Bey zamanında, el emeği ile kağıt ortamında ciltler halinde “**Deferi Köhne**” (Eski Defter) denilen defterlere kaydedildiği, daha sonraki dönemlerde tapu-kadastronun eski adı olan **Deferhane-i Hakani**'de (Deferhanede) yazımların yapıldığı ve böylece günümüze kadar ulaşan kayıtların oluşturulduğu gözlenmektedir. Padişah Kanuni Sultan Süleyman zamanında düzenlenen ciltler halinde tapu ve vakıf kayıtları (**Kuyud-u Kadime**), vakıf mallarına göz dikenler için bedduaların yer aldığı ve deriden işlenmiş olan Padişah Fatih Sultan Mehmet'in vakfiye kayıtları, Fransızlar tarafından Osmanlı kayıtları için yapılan dokümantasyonlar mevcut bulunmaktadır.
- Tapu ve Kadastro Genel Müdürlüğü arşivinde; mülkiyete yönelik defter ve belgeler (zabit defterleri, hasılat kayıtları, tapu senetleri, tapu kütükleri, tablo-mahzen defterleri, mera, yaylak, kışlak gibi kamu orta malları tahsis kararları) ile tahrir defterleri (mufassal defterler, icmal defterleri, ruznamçe defterleri, cebe defterleri, kal'a ve mustahfazat defterleri, derdest defterleri, Anadolu ve Rumeli yoklama defterleri, evkaf defterleri, vakf-ı cedid defter ve belgeleri) yer alır.
- Osmanlı kayıtları bünyesinde, Türkiye ile birlikte Avrupa kıtasından 13, Asya kıtasından 8 ve Afrika kıtasından 1 olmak üzere toplam 22 ülkenin kayıtlarını barındırır.






## DÖVLETİNİZİN İZİNİ İLE

Adı Soyadı	Soyadı	Evlilik Durumu	Yaşı	Mesleği	Eğitimi	İşyeri	Mevki

İstisnalar			Mülk Durumu		
Yer	Köy	Mülk No	Mülk No	Mülk No	Mülk No

Bu belge, tapu siciline kaydedilmiş ve kanunen geçerlidir. Herhangi bir değişiklik için tapu idaresine başvurulmalıdır.





<b>Adı Soyadı</b>	<b>Yer</b>	<b>Köy</b>	<b>Mülk No</b>	<b>Mülk No</b>	<b>Mülk No</b>



**Türkiye Cumhuriyeti**  
**TAPU SENEDİ**

<b>Yer</b>	<b>Köy</b>	<b>Mülk No</b>	<b>Mülk No</b>	<b>Mülk No</b>	<b>Mülk No</b>

Bu belge, tapu siciline kaydedilmiş ve kanunen geçerlidir. Herhangi bir değişiklik için tapu idaresine başvurulmalıdır.

İdari Taşınmaz No Analiz Diğer ▾

Trabzon ▾

Maçka ▾

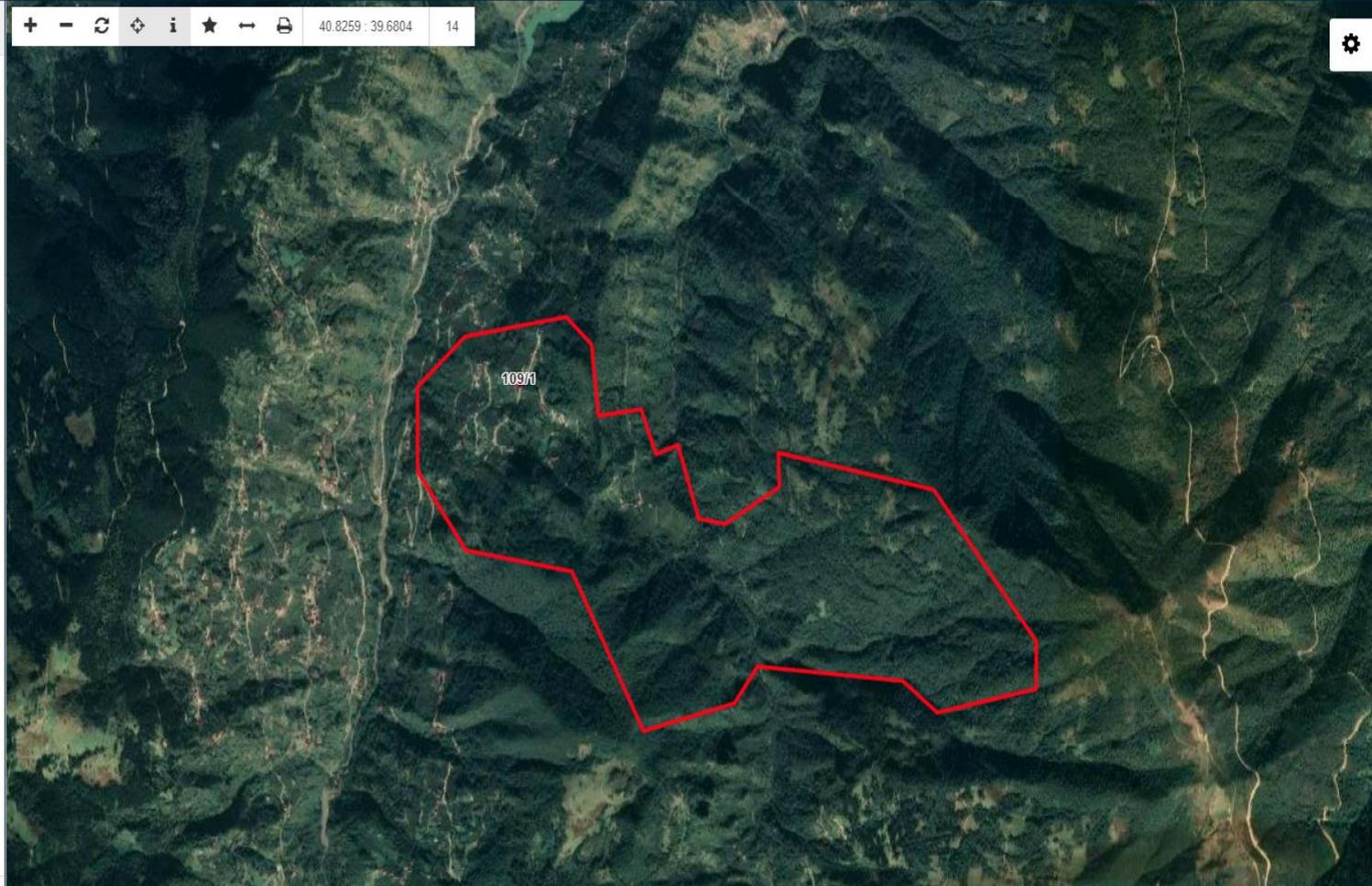
Alataş ▾

109

1

Sorgula

+ - ↻ 📍 i ★ → 🖨️ 40.8259 : 39.6804 14



## **Devlet Ormanları Orman Kadastrosu**

6831 sayılı Orman Yasası gereğince yapılacak orman kadastrosunu yapmak yetkisi orman kadastro komisyonlarına aittir. (6831 sa. Yasa md:7)

Orman kadastrosunun teknik yönü, harita ve kadastro mühendisi tarafından üstlenilir. (6831 sa. Yasa md:10)

(Orman kadastrosu ile ilgili başka bir düzenleme 3402 sayılı Kadastro Yasasının 4'üncü maddesinde yer almaktadır. Buna göre; 3402 sayılı Yasa gereğince tesis kadastrosu yapılan yerlerde orman kadastrosunu yapma yetkisi kadastro ekiplerine verilmiştir.

Kadastro ekiplerince yapılacak çalışmalar sırasında kadastro ekibine Orman İdaresinden bir adet orman mühendisi, Tarım İl Müdürlüğünden bir adet de ziraat mühendisi iştirak eder.)

## Orman Kadastro Komisyonu Kimlerden Oluşur?

Orman kadastro komisyonları;

- Bir Orman yüksek mühendisi ya da mühendisi başkanlığında,
- Bir adet Orman yüksek mühendisi, mühendisi ya da teknikeri,
- Bir adet ziraat yüksek mühendisi, mühendisi veya teknisyen,
- Bir adet mahalli ziraat odasının bildireceği eleman,
- Ve bir adet de belediye ya da muhtarlıkça bildirilecek eleman olmak üzere 5 kişiden oluşur.

(6831 sa. Yasa md:7)

## **Orman Kadastrosuna Bařlama İlânları**

Orman kadastrosu yapılacak yerler ilgili Bakanlık tarafından belirlenir, alıřmaların yapılacađı yerler en az bir ay önce radyo ve diđer yayın araları ile ilân edilir.

Orman kadastro komisyonu tarafından yapılacak alıřmalar ise 15 gn ncesinden (alıřma yapılacak belde ve kylerle, bunlara bitiřik belde ve kylerde) ilân edilir. (6831 sa. Yasa md:8)

## **Orman Sınır Tutanağı:**

Orman kadaastro alıřmalar sırasında; ormanların sınırları zeminde belirlenip sabit tesisler konur. Bu řekilde belirlenen orman sınırlarında gerekli teknik (ölüm) alıřmaların yapılmasının yanı sıra orman sınır tutanağı düzenlenir. Orman ve 2/B sahalarında her belde ve köy için ayrı tutanak tutulurken, 2/A gereğince yapılacak alıřmalar için birden fazla belde veya köy için tutanak tutulur ve tutanak defterine yazılır.

Sınır tutanakları; komisyon başkanı, üyeler, bilirkiřiler ve hazır bulunmaları halinde ormana bitişik taşınmaz sahipleri tarafından imzalanır.

Orman sınır tutanakları;

Sınırlandırılan ormanların işletme řeklini, ihtiva ettikleri ağaç türlerini, mülkiyet ve diğerk aynı hakları, sınırda bulunan taşınmaz malların cinsini, maliklerinin ve işgal edenlerin ad ve soyadını, gösterilen veya verilen belgelerin tarih, numara ve nitelikleri ile ilgililer tarafından yapılan itirazları kapsayacak řekilde düzenlenir.

## **Orman Kadastrosunun Kesinleşmesi**

Orman kadastro komisyonları tarafından yapılan çalışmaların şekli ve hukuki noksanlıkları giderildikten sonra, kadastro tutanak suretleri haritaları ile birlikte orman kadastro komisyonlarınca ilgili köy ve beldelerin uygun yerlerine asılmak suretiyle ilân edilir.

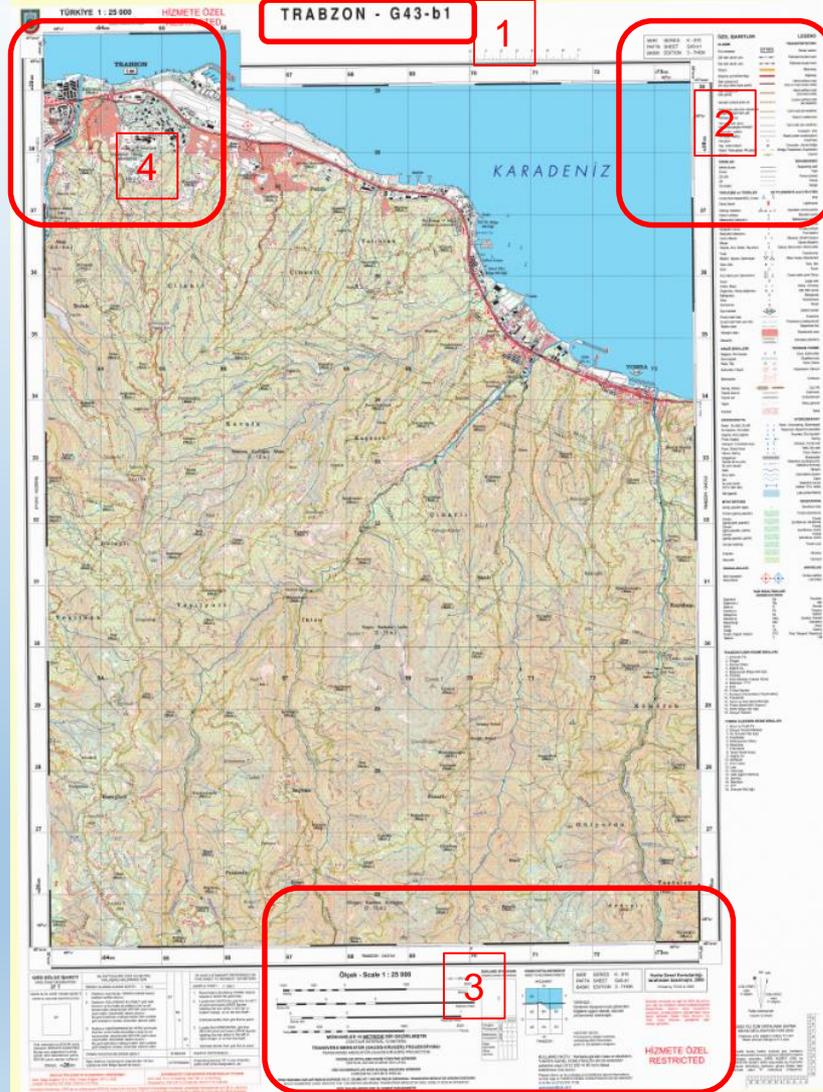
Bu ilân ilgililere şahsen ilân hükmündedir.

Tutanak, harita ve kararlara karşı askı tarihinden itibaren otuz gün içinde kadastro mahkemelerine, kadastro mahkemesi olmayan yerlerde kadastro davalarına bakmakla görevli mahkemeye itiraz edebilir.

Ayrıca, tapulu gayrimenkullerde tapu sahiplerinin, orman kadastrosuna karşı 10 yıllık süre içerisinde dava açma hakları bulunmaktadır. (6831 sa. Yasa md:10 ve 11)

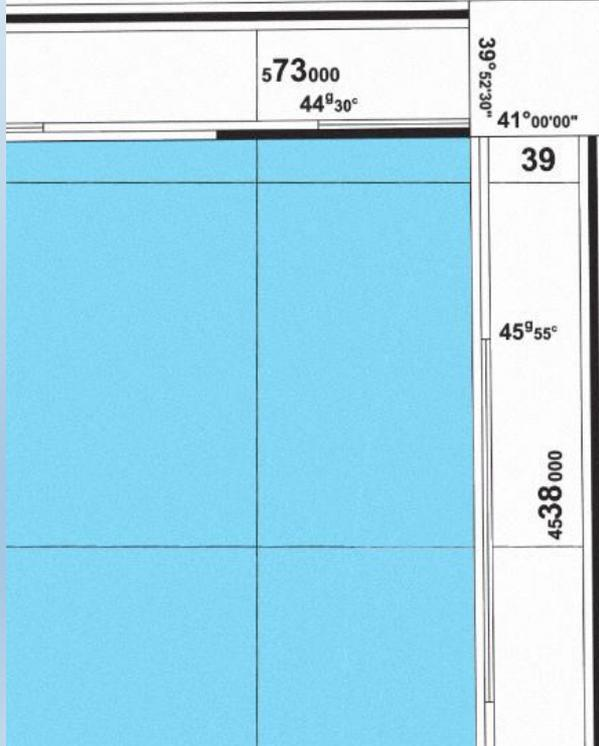
## Ormanları Tescili

Kadastrosu yapılıp kesinleşen Devlete ait ormanları, tapu müdürlüklerince hiçbir harç, vergi ve resim alınmaksızın orman vasfı ile, 2'nci maddeye göre orman sınırları dışına çıkarılan yerler halihazır vasfı ile kaydına belirtme yapılarak Hazine adına tapuya tescil olunur. (6831 sa. Yasa md:11)



1  
**TRABZON - G43-b1**

SERİ	SERIES	K - 816
PAFTA	SHEET	G43-b1
BASKI	EDITION	3 - THGK



## ÖZEL İŞARETLER

### ULAŞIM

Yol numarası	
Çift hatlı demir yolu	
Tek hatlı demir yolu	
Otoyol	
Ekspres yol (bölünmüş)	
Sert yüzeyli yol (iki veya daha fazla şeritli)	
Sert yüzeyli yol (tek şeritli)	
Gevşek yüzeyli şose yol	
Daimi araç yolu (her mevsimde geçiše elverişli ham yol)	
Yerleşim içi yol	
Yaz araç yolu (kuru havalarda geçiše elverişli)	
Yaya yolu - patika	
Yol (yapılmakta)	
Üst geçit	
Taş - beton köprü	
Köprü: Yaya geçer, Atlı geçer	
Menfez	

### SINIRLAR

İstinat duvarı	
Duvar	
Çit (tel)	
Çit	
Çit (vesil)	

## LEGEND

### TRANSPORTATION

	Route marker
	Railroad double track
	Railroad single track
	Motorway
	Highway
	Hard surface road (two or more lanes wide)
	Hard surface road (one lane wide)
	Loose surface road (all weather)
	Cart road (all weather)
	Road in settlement
	Cart road (dry weather)
	Footpath - trail
	Road (under construction)
	OverPass
	Concrete - stone bridge
	Bridge: Pedestrian, Equestrian
	Culvert

### BOUNDARIES

	Supporting wall
	Wall
	Fence (wired)
	Fence
	Hedge

3

67

68 TRABZON - G43-b4

69


P  
70

71

72

44°30'  
57300040°52'30"  
39°52'30"

Ölçek - Scale 1 : 25 000



MÜNHAÑILER 10 METREDE BİR GEÇİRLİMİŞTİR

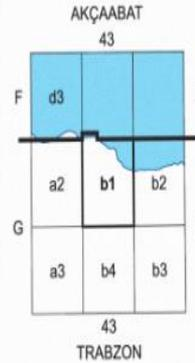
CONTOUR INTERVAL 10 METERS

TRANSVERS MERKATOR (GAUSS-KRUGER) PROJESİYONU

TRANSVERSE MERCATOR (GAUSS-KRUGER) PROJECTION

RAKIMLAR ORTALAMA DENİZ YÜZEYİNE GÖREDİR  
VERTICAL DATUM IS MEAN SEA LEVELDÜZ KOORDİNATLAR WGS-84 BAŞLANGICINA GÖREDİR  
HORIZONTAL DATUM IS WGS-84SİYAH RAKAMLI HATLAR WGS-84 ELİPSOİD VE 37. DİLİME AİT 1.000 METRELİK ÜNİVERSAL TRANSVERS MERKATOR GRİDİNİ GÖSTERİR  
BLACK NUMBERED LINES INDICATE THE 1.000 METER UNIVERSAL TRANSVERSE MERCATOR GRID, ZONE 37 WGS-84 SPHEROIDGRİD RAKAMLARININ SON ÜÇ HANESİ YAZILMAMIŞTIR  
LAST THREE DIGITS OMITTED FOR GRID VALUEDERLEME DİYAGRAMI  
COMPILATION DIAGRAM

	I	II	III	IV
Fotoğraf Photograph	2004	-	-	-
Bütünlüme Completion	2005	-	-	-
Diğer kaynaklar Other sources	-	-	-	-

KENAR PAFTALARI İNDEKSİ  
INDEX TO ADJOINING SHEETSSERİ SERIES K - 816  
PAFTA SHEET G43-b1  
BASKI EDITION 3 - THGKHarita Genel Komutanlığı  
tarafından basılmıştır. 2006

Printed by THGK in 2006.

TARİHÇE :

Derleme diyagramında gösterilen  
bilgilere uygun olarak, sayısal  
yöntemlerle üretilmiştir.

HISTORY NOTE :

Produced by digital methods,  
complying with information  
given in compilation diagram.KULLANICI NOTU : Haritada görülen hata ve eksiklerin  
"HARİTA GENEL KOMUTANLIĞI 06100 ANKARA"  
adresine veya (312) 320 14 95 no'lu faksa  
bildirilmesi rica olunur.Please inform us for mistakes and additions about informations  
on this map to "HARİTA GENEL KOMUTANLIĞI 06100 ANKARA"  
or to fax no (312) 320 14 95.[webmaster@hgk.mil.tr](mailto:webmaster@hgk.mil.tr)HİZMETE ÖZEL  
RESTRICTEDDevletin emniyeti ile ilgili bir Milli Savunma  
sırn olan bu haritanın alınan maksat dışında  
kullanılması, aslının veya kopyasının  
verilmesi, muhteviyatının açıklanması veya  
kayıp edilmesi Askeri Ceza Kanunu ve  
Türk Ceza Kanunu gereğince ağır  
cezayı gerektirir.



#### Yapılacak işler:

1. Ormanlık alan sınırlarının koordinatları alınacak.
2. Tesis edilen noktalar Google Earth programı üzerinde işaretlenecek.
3. Tesis edilen noktaların X-Y koordinatları ve yükseklikleri özet tablo halinde sunulacak.
4. Tesis edilen noktalar pafta üzerinde işaretlenecek.
5. Orman Kadastro tutanağı yazılacak.
6. Tutanağa ek olarak, memleket haritası paftasının A1 boyutlarında çıktısı alınacak.
7. Google Earth görüntüsünün A4 boyutları çıktısı alınacak.

45°56'

# TRABZON

İ.M.

4539 000

4



38

Çağlayan 10 km.

37

Endüstri Meslek Lisesi

TV-Radyo İst. 120 m.

Bostancı Mz.

Bostancı (Mah.)

KARADENİZ TEKNİK  
ÜNİVERSİTESİ

HASTANE

Konaklar (Mah.)

Yalı (Mah.)

Cumhuriyet (Mah.)

Yeşilköy (Mah.)

Spor Tesisleri

Kalkınma (Mah.)

Sanayi (Mah.)

TRABZON

Sorgu sonuçları

Toplam 10 kaynak 298 sonuç

< FOTO ANALOG HAVA FOTOĞRAFI >

88 adet sonuç bulundu.  
25 adet sonuç ekranda gösteriliyor.

1. sayfa < >

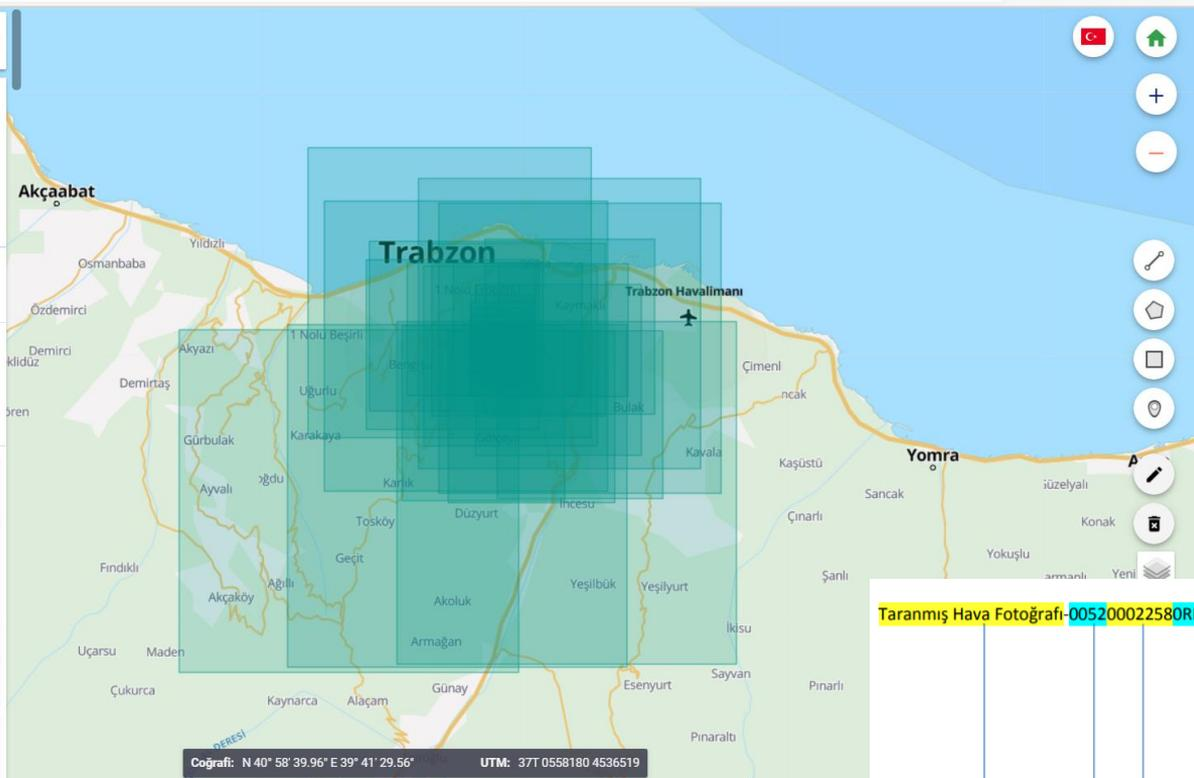
Sayfa başına gösterilecek: 25

Taranmış Hava  
Fotoğrafi-040300018070RMKA1010K0SB1967

Analog hava kamerası ile çekilmiş ve taranarak sayısallaştırılmış siyah-beyaz hava fotoğrafıdır.

Taranmış Hava  
Fotoğrafi-040000018070RMKA1010K0SB1967

Coğrafi: N 40° 58' 39.96" E 39° 41' 29.56" UTM: 37T 0558180 4536519



Taranmış Hava Fotoğrafi-005200022580RMKA1535K0SB1970

- Tarih
- Fotoğrafın Cinsi
- Ölçek
- Kamera
- Rulo Numarası
- Fotoğraf Numarası
- Türü